

# EVENTOS

III Jornadas Patrimonio Bibliográfico

2022

# e

LA CARTOTECA DE LA UNIVERSITAT DE VALÈNCIA:  
20 AÑOS DE GESTIÓN DEL PATRIMONIO CARTOGRÁFICO



crue

Universidades  
Españolas

Red de Bibliotecas  
REBIUN

LA CARTOTECA  
DE LA UNIVERSITAT DE VALÈNCIA:  
20 AÑOS DE GESTIÓN  
DEL PATRIMONIO CARTOGRÁFICO



## La Cartoteca de la Universitat de València

- Nace en el año 2002
- Fondos provenientes de toda la Universitat



Identificación de colecciones cartográficas con valor patrimonial



## Concepto de Patrimonio Cartográfico

- Antigüedad
- Rareza
- Valor cultural

Información geográfica con valor histórico

Testimonio de las características de la época de su creación: política, ciencia, cultura, ideología...



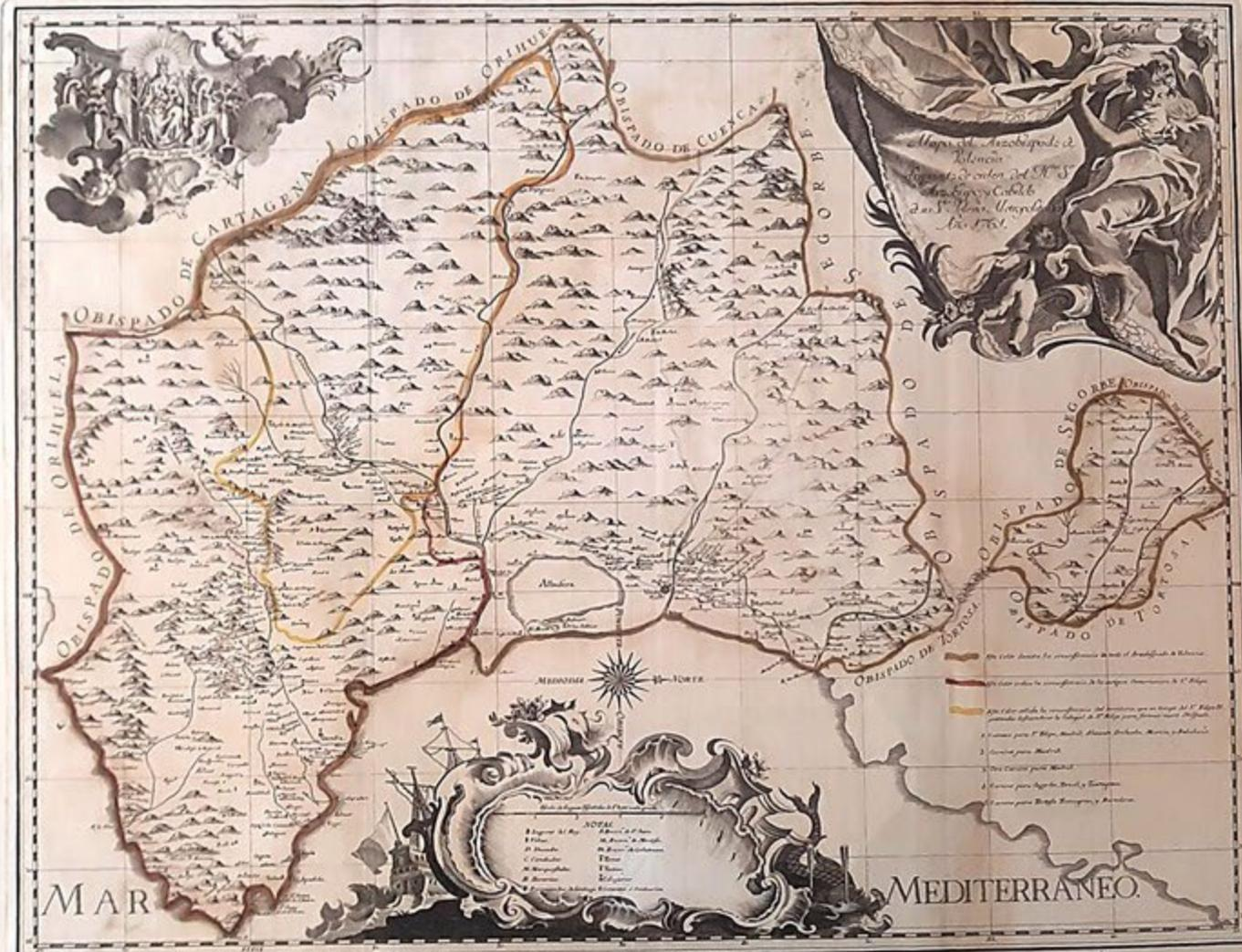
Desde estos criterios se describen algunas de las principales colecciones de la Cartoteca



# MAPAS ANTERIORES A LA INSTITUCIONALIZACIÓN DE LA CARTOGRAFÍA

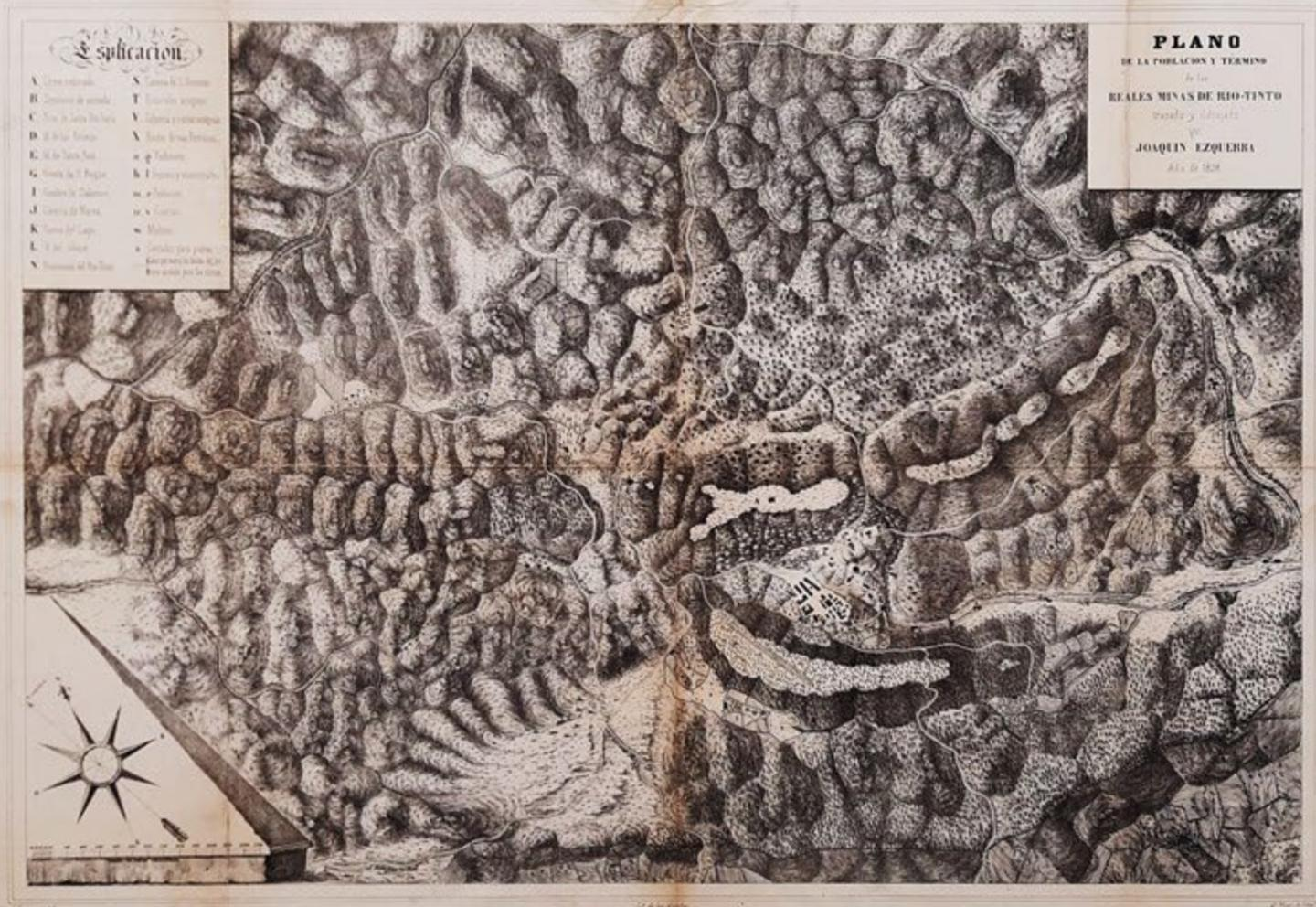
## Mapas corográficos

Mapa del Arzobispado de Valencia  
(1761)



III Jornadas de Gestión del Patrimonio Bibliográfico  
Valencia, 26 y 27 de mayo de 2022  
Universitat de València, Jordi Buxarri, Auditorio Joan Plana  
Grupo de Patrimonio Bibliográfico de REBUN



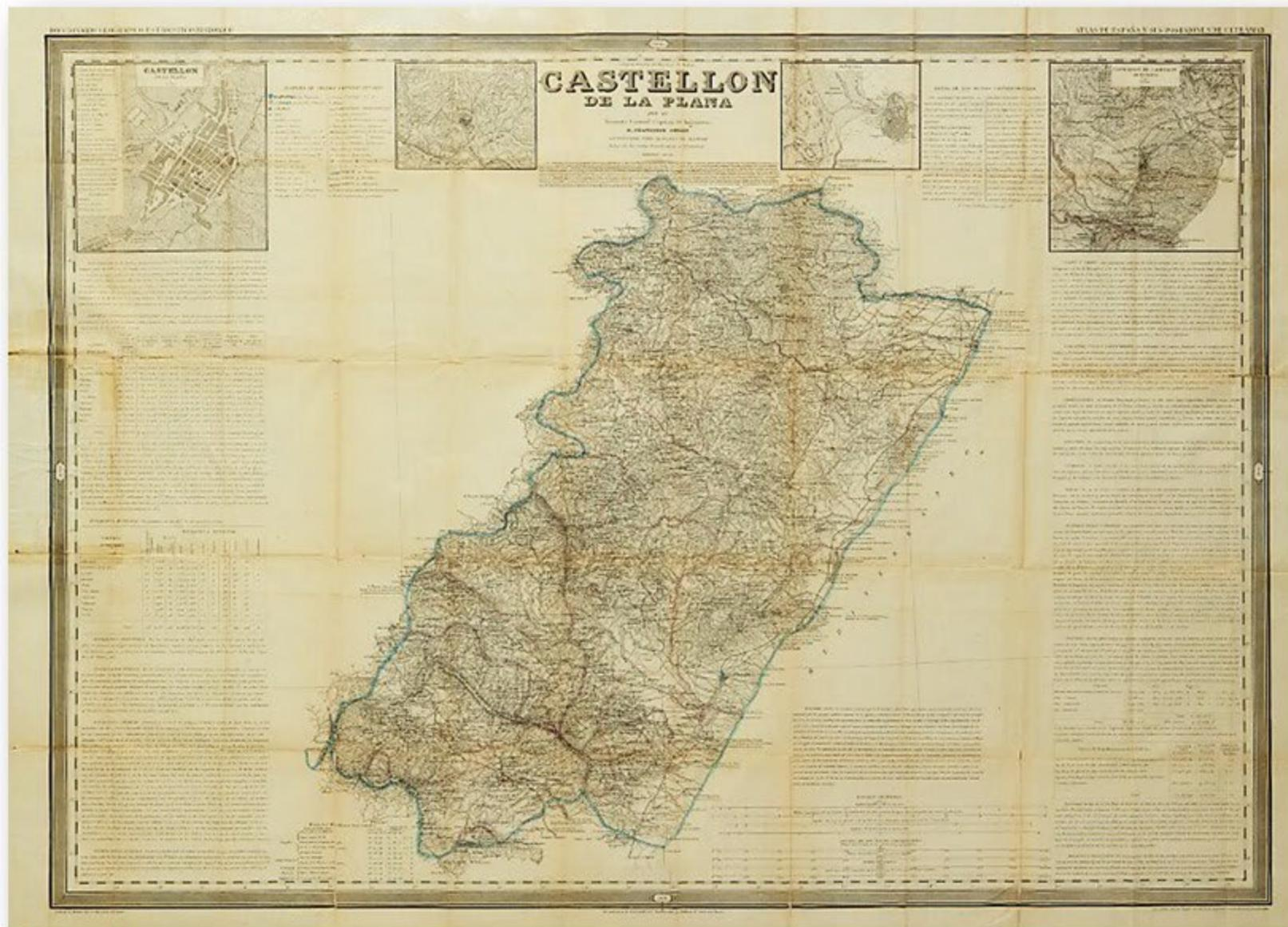


MAPAS ANTERIORES A LA INSTITUCIONALIZACIÓN DE LA CARTOGRAFÍA

Mapas de lugares estratégicos

Joaquin Ezquerria del Bayo  
*Plano de la población y término de las reales minas de Rio-Tinto*  
(1828)





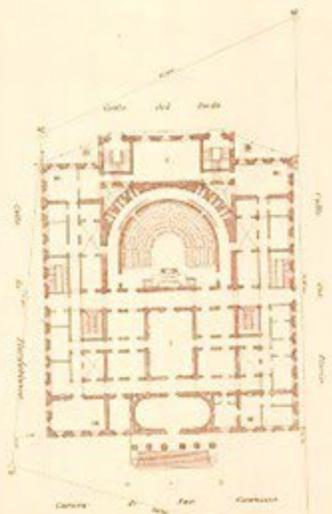
## MAPAS ANTERIORES A LA INSTITUCIONALIZACIÓN DE LA CARTOGRAFÍA

Mapas provinciales

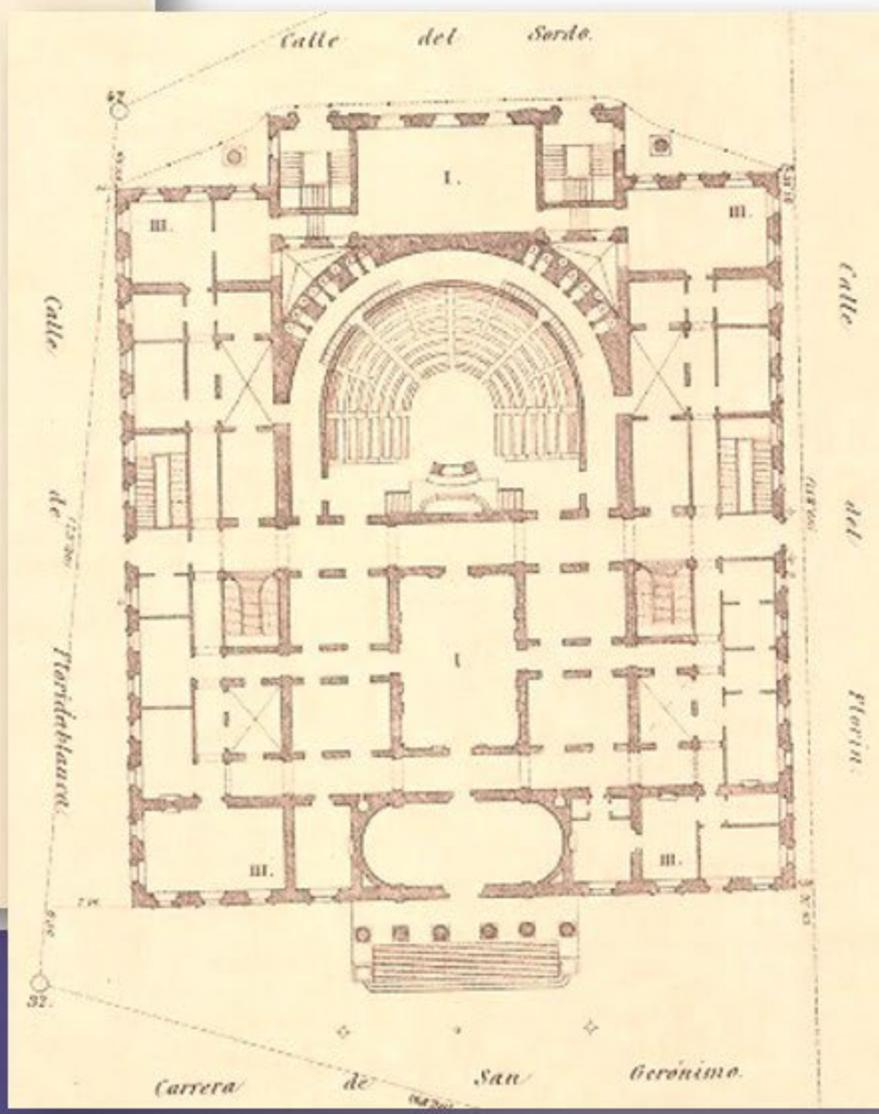
Francisco Coello  
*Castellón de la Plana*  
(1852)



MADRID.  
Parcelario Urbano.  
DISTRITO DEL CONGRESO.  
Manzana N.º 269.  
SENDA DE ESTADÍSTICA.  
OFICINA DE TRABAJOS CATASTRALES



Situación		Superficie		Valor	
Superficie	Valor	Superficie	Valor	Superficie	Valor
1.000	100.000	2.000	200.000	3.000	300.000
1.500	150.000	2.500	250.000	3.500	350.000
2.000	200.000	3.000	300.000	4.000	400.000
2.500	250.000	3.500	350.000	4.500	450.000
3.000	300.000	4.000	400.000	5.000	500.000
3.500	350.000	4.500	450.000	5.500	550.000
4.000	400.000	5.000	500.000	6.000	600.000
4.500	450.000	5.500	550.000	6.500	650.000
5.000	500.000	6.000	600.000	7.000	700.000
5.500	550.000	6.500	650.000	7.500	750.000
6.000	600.000	7.000	700.000	8.000	800.000
6.500	650.000	7.500	750.000	8.500	850.000
7.000	700.000	8.000	800.000	9.000	900.000
7.500	750.000	8.500	850.000	9.500	950.000
8.000	800.000	9.000	900.000	10.000	1.000.000



INSTITUCIONALIZACIÓN  
DE LA CARTOGRAFÍA EN  
ESPAÑA

Junta General de  
Estadística (1856-1870)

Junta General de Estadística  
Parcelario urbano.  
Madrid: Distrito del Congreso  
(1867)

III Jornadas de Gestión  
del Patrimonio Bibliográfico  
Valencia, 26 y 27 de mayo de 2022  
Universidad de Valencia, Jordi Buxaró, Auditorio Joan Playà  
Grupo de Patrimonio Bibliográfico de REBUN







DIRECCIÓN GENERAL  
M. N. I.  
INSTITUTO GEOGRÁFICO Y ESTADÍSTICO.

TRABAJOS TOPOGRÁFICOS.

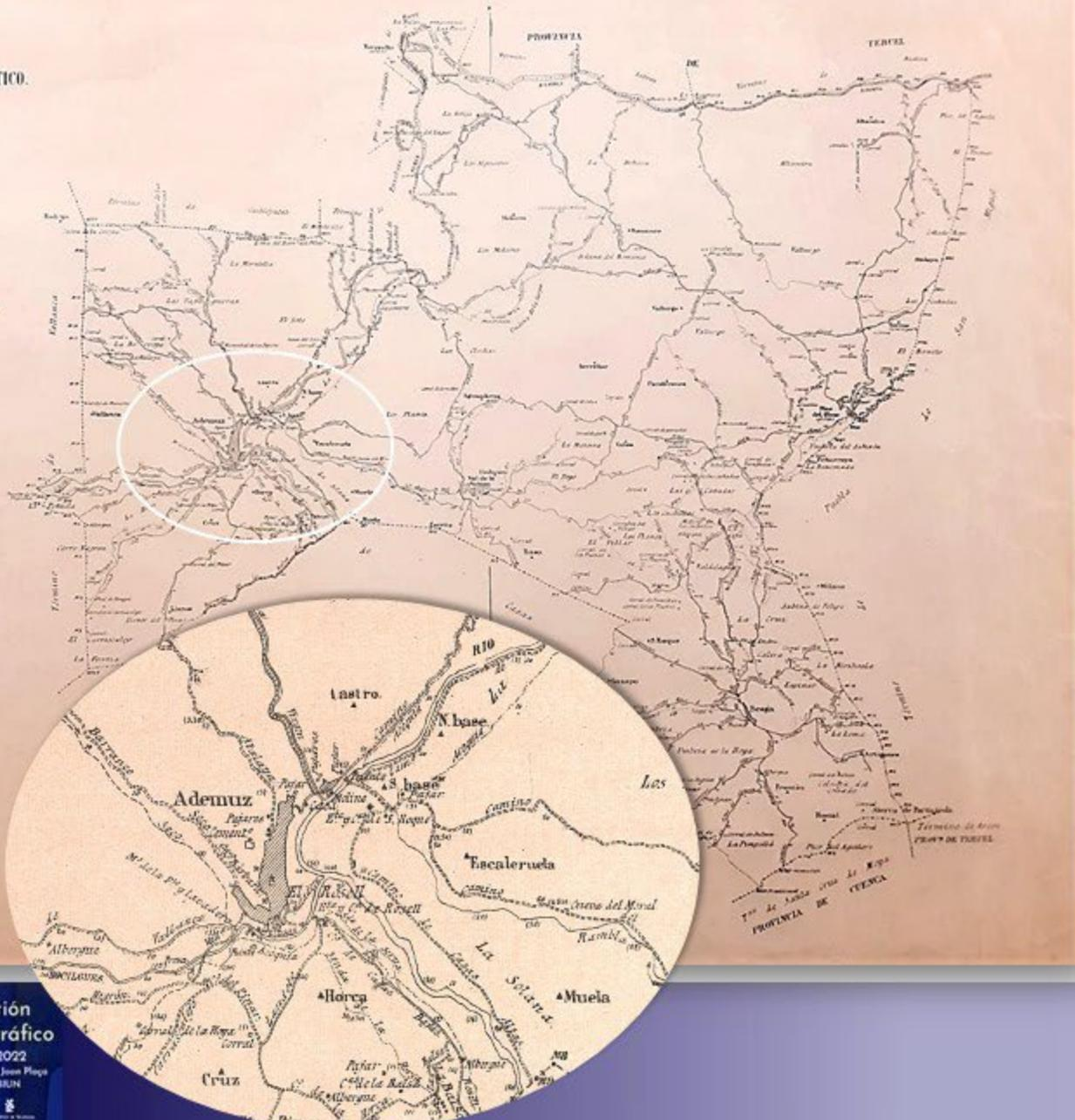
Planes geográficos por Municipios  
municipales mandados formar por  
la ley de 27 de Marzo de 1900.

PROVINCIA DE VALENCIA

Ayuntamiento  
de  
Ademuz.

Escala de 1:25.000.

Topografía: 10.000 metros 31 años 25 metros cuadrados



## INSTITUCIONALIZACIÓN DE LA CARTOGRAFÍA EN ESPAÑA

Instituto Geográfico  
Nacional (1870- )

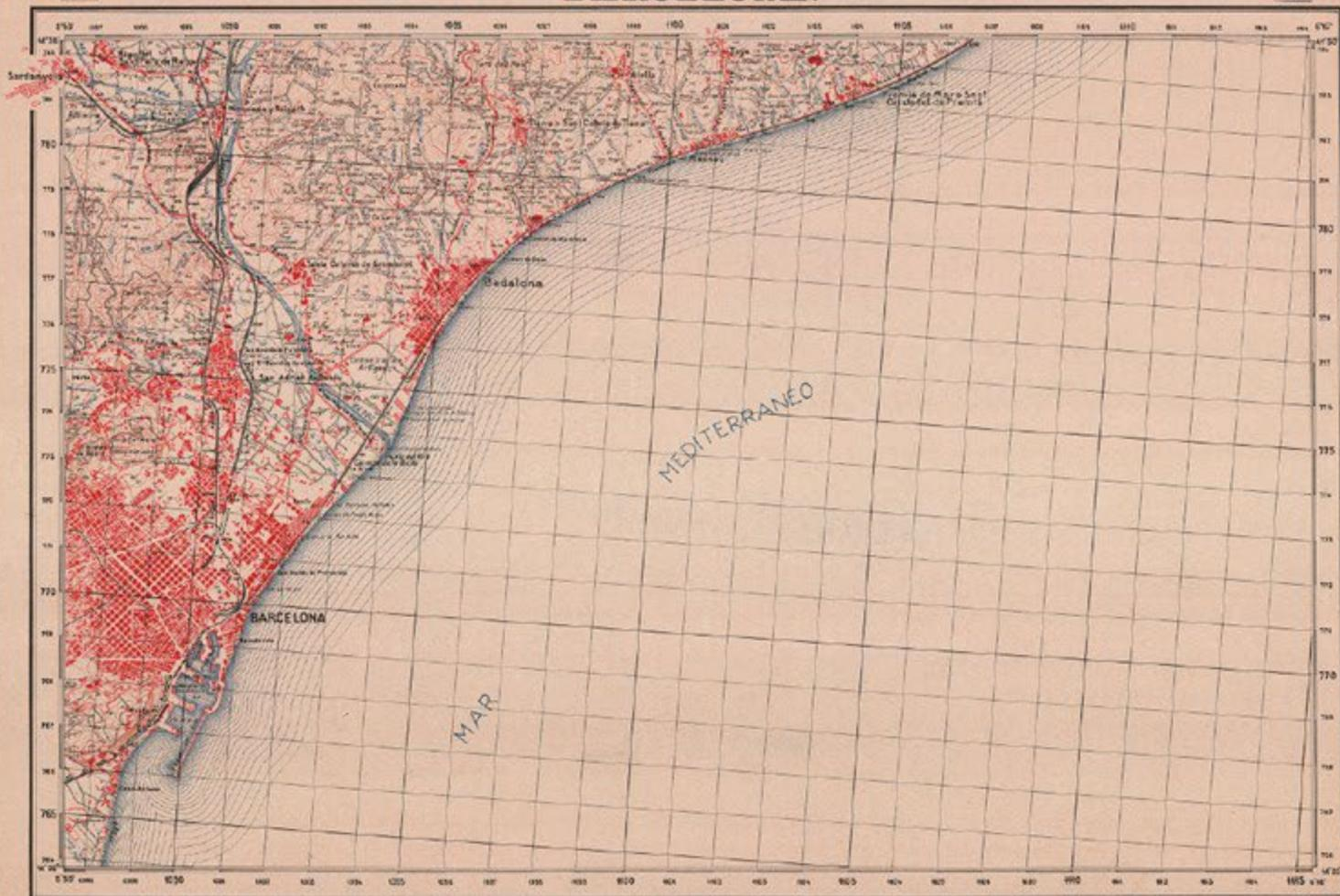
Levantamientos topográficos por  
municipios. Escala 1:25.000

Ademuz  
(1907)



# BARCELONA.

421



## MAPAS DE LA GUERRA CIVIL

ESPAÑA. Ejército Nacional.  
Ejército del Aire. Estado Mayor.  
Servicio de Cartografía  
Mapa Topográfico Nacional  
1:50.000, Hoja 421,  
Barcelona  
(1939)





## Gestión de las colecciones

- Identificación y catalogación
- Conservación preventiva
- Digitalización en el repositorio de la Universitat de València
- Colaboración con la Facultat de Geografia i Història
- Difusión



## Conclusión

La Cartoteca es un instrumento útil y necesario para la puesta en valor de una parte importante del patrimonio bibliográfico de la Universitat de València.



# MUCHAS GRACIAS

José Rueda Murria  
Cartoteca  
Universitat de València

**bibliotequèsUV**  
CARTOTECA

